

Novo Coronavírus (COVID-19)

Situação Epidemiológica



Atualizado em 15/11/2021

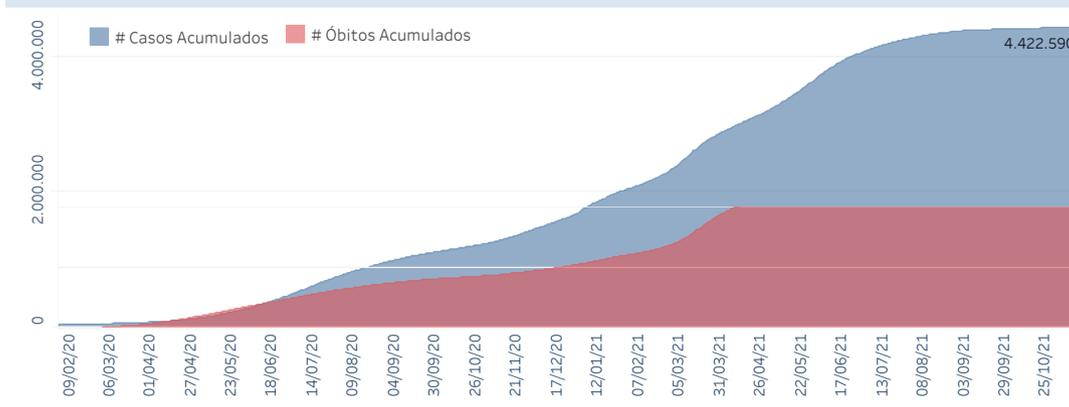
Situação em números de COVID-19 (casos confirmados e óbitos)

Mundial	Óbitos Mundiais	Estado de São Paulo	Óbitos Estado de São Paulo
251.788.329	5.077.907	4.422.590	153.066

* FONTE: World Health Organization - Coronavirus Disease 2019 (COVID-19) Data: 12/11/2021 00:00:00 GMT 00:00

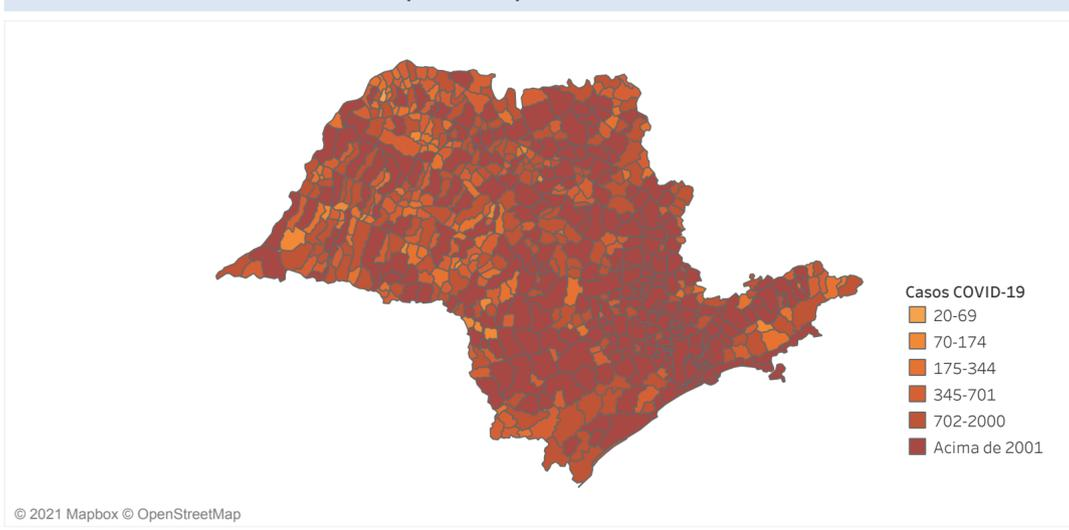
Y FONTE: CVE/CCD/SES-SP

Casos e óbitos confirmados para COVID-19, acumulados até 15/11/2021. Estado de São Paulo



FONTE: SIVEP-Gripe, RedCap e e-SUS VE

Casos de COVID-19 por município de residência, Estado São Paulo

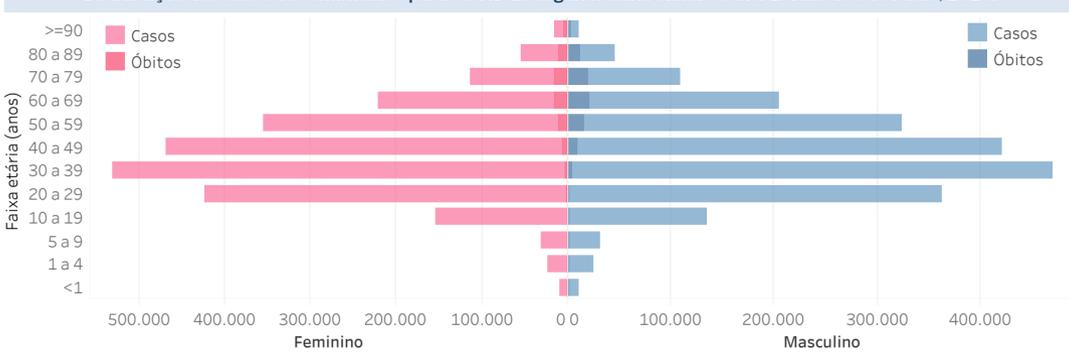


FONTE: SIVEP-Gripe, RedCap e e-SUS VE

Município	# Casos	Óbitos	Município	# Casos	Óbitos	Município	# Casos	Óbitos
AMPARITA	1.096	146	IACANGA	1.852	28	PARECÍ	4.173	108
ADOLFO	625	19	JACAREI	641	26	PEDRINHAS PAULISTA	443	8
AGUAS DA PRATA	3.620	112	JARUÍ	451	7	PEDRO DE TOLEDO	449	16
AGUAS DE LINDÓIA	955	27	JARUÍ	451	7	PIRACANGA	7.248	213
AGUAS DE SANTA BARBARA	2.083	52	IBATE	287	20	PEBEIAS BARRETO	2.737	104
AGUAS DE SÃO CARLOS	603	18	IBIRÁ	3.994	103	PEIXEIRAS	2.322	24
AGUAS DE SÃO CARLOS	603	18	IBIRÁ	3.994	103	PERUIBE	7.145	237
AGUDOS	4.773	110	IBIRAREMA	802	33	PIACATU	819	10
ALAMBARÍ	586	12	IBITINGA	9.965	284	PINDAMONHANGABA	6.184	160
ALFREDO MARCONDES	274	15	IBIUNA	5.294	139	PINDORAMA	1.948	58
ALTAIR	31	1	ICEM	1.238	29	PINHALZINHO	1.368	8
ALTIMOPOLIS	3.195	55	IEPE	956	27	PIQUEIRÓ	3.072	19
ALTO ALEGRE	401	21	IGARAPU	2.732	114	PIRACABA	64.367	1.397
ALUMÍNIO	1.525	16	IGARAPAVA	1.381	93	PIRACANGA	2.015	86
ALVARES FLORENCE	2.488	77	IGARATÁ	2.149	36	PIRASSUNUNGA	2.472	66
ALVARES MACHADO	2.488	77	IGUAJÉ	3.062	70	PIRATUNINGA	1.896	43
ALVARO DE CARVALHO	1.172	35	ILHA COMPRIDA	1.399	46	PITANGUEIRAS	5.478	163
ALVINLÂNDIA	145	9	ILHA SOLTEIRA	2.917	101	PLANALTO	406	11
AMERICANA	27.383	848	ILHABELA	7.428	43	POA	9.015	403
AMERICANO BRASILENSE	4.333	99	INDAÍATUBA	27.676	735	POTIM	1.657	27
AMERICANO DE CAMPOS	1.172	35	INDIANA	252	9	POTIRENDABA	3.138	80
AMPARO	1.778	150	INDAIÁPOLIS	418	13	PRADOPOLIS	1.994	38
ANALÂNDIA	386	5	INDAÍATUBA	27.676	735	PRATA GRANDE	28.059	1.032
ANDRADINA	6.909	281	INDAÍATUBA	27.676	735	PRATINHA	3.785	12
ANGATUBA	3.163	78	INDAIÁPOLIS	418	13	PRATINHA	3.785	12
ANHÉMBI	333	11	INDAÍATUBA	27.676	735	PRATINHA	3.785	12
ANHIMÁ	384	7	INDAÍATUBA	27.676	735	PRATINHA	3.785	12
APARECIDA	2.893	116	INDAÍATUBA	27.676	735	PRATINHA	3.785	12
APARECIDA D'OESTE	849	20	INDAÍATUBA	27.676	735	PRATINHA	3.785	12
ARAIÁ	1.778	150	INDAÍATUBA	27.676	735	PRATINHA	3.785	12
ARACARIGUAMA	2.211	71	INDAÍATUBA	27.676	735	PRATINHA	3.785	12
ARACATUBA	30.534	932	INDAÍATUBA	27.676	735	PRATINHA	3.785	12
ARACIANGA DA SERRA	3.017	85	INDAÍATUBA	27.676	735	PRATINHA	3.785	12
ARARAMA	268	18	INDAÍATUBA	27.676	735	PRATINHA	3.785	12
ARANDU	371	4	INDAÍATUBA	27.676	735	PRATINHA	3.785	12
ARAPEÍ	24.390	537	INDAÍATUBA	27.676	735	PRATINHA	3.785	12
ARARAS	1.778	150	INDAÍATUBA	27.676	735	PRATINHA	3.785	12
ARCO-IRIS	176	8	INDAÍATUBA	27.676	735	PRATINHA	3.785	12
AREÍLVA	1.010	20	INDAÍATUBA	27.676	735	PRATINHA	3.785	12
AREÍLVA	1.010	20	INDAÍATUBA	27.676	735	PRATINHA	3.785	12
AREÍPOLIS	1.417	23	INDAÍATUBA	27.676	735	PRATINHA	3.785	12
ARIRANHA	1.014	39	INDAÍATUBA	27.676	735	PRATINHA	3.785	12
ARTUR NOGUEIRA	5.590	145	INDAÍATUBA	27.676	735	PRATINHA	3.785	12
ARUJA	6.659	340	INDAÍATUBA	27.676	735	PRATINHA	3.785	12
ASPAÍ	4	2	INDAÍATUBA	27.676	735	PRATINHA	3.785	12
ASSIS	12.566	413	INDAÍATUBA	27.676	735	PRATINHA	3.785	12
ATÍBIA	2.117	76	INDAÍATUBA	27.676	735	PRATINHA	3.785	12
AURIFLAMA	49	12	INDAÍATUBA	27.676	735	PRATINHA	3.785	12
AVAI	1.230	43	INDAÍATUBA	27.676	735	PRATINHA	3.785	12
AVANHANDAVA	11.850	279	INDAÍATUBA	27.676	735	PRATINHA	3.785	12
AVARE	4.172	62	INDAÍATUBA	27.676	735	PRATINHA	3.785	12
BADY BASSITT	371	4	INDAÍATUBA	27.676	735	PRATINHA	3.785	12
BALSAPO	1.812	97	INDAÍATUBA	27.676	735	PRATINHA	3.785	12
BANANAL	1.812	97	INDAÍATUBA	27.676	735	PRATINHA	3.785	12
BARÃO DE ANTONINA	519	11	INDAÍATUBA	27.676	735	PRATINHA	3.785	12
BARBOSA	776	20	INDAÍATUBA	27.676	735	PRATINHA	3.785	12
BARÍ	4.845	117	INDAÍATUBA	27.676	735	PRATINHA	3.785	12
BARRA BONITA	737	23	INDAÍATUBA	27.676	735	PRATINHA	3.785	12
BARRA DO CHAPEU	17.810	588	INDAÍATUBA	27.676	735	PRATINHA	3.785	12
BARRA DO TURVO	35.294	1.160	INDAÍATUBA	27.676	735	PRATINHA	3.785	12
BARRETO	2.788	46	INDAÍATUBA	27.676	735	PRATINHA	3.785	12
BARROBENS	2.439	177	INDAÍATUBA	27.676	735	PRATINHA	3.785	12
BASTOS	53.622	1.241	INDAÍATUBA	27.676	735	PRATINHA	3.785	12
BAURIL	4.813	113	INDAÍATUBA	27.676	735	PRATINHA	3.785	12
BAURUR	363	5	INDAÍATUBA	27.676	735	PRATINHA	3.785	12
BENITO DE ABEU	1.937	170	INDAÍATUBA	27.676	735	PRATINHA	3.785	12
BERNARDINO DE CAMPOS	958	23	INDAÍATUBA	27.676	735	PRATINHA	3.785	12
BERTIÓGA	18.206	610	INDAÍATUBA	27.676	735	PRATINHA	3.785	12
BILAC	1.746	21	INDAÍATUBA	27.676	735	PRATINHA	3.785	12
BIRITIBA-MIRIM	1.746	21	INDAÍATUBA	27.676	735	PRATINHA	3.785	12
BOA ESPERANÇA DO SUL	982	15	INDAÍATUBA	27.676	735	PRATINHA	3.785	12
BOCAINA	5.616	193	INDAÍATUBA	27.676	735	PRATINHA	3.785	12
BOFETE	259	6	INDAÍATUBA	27.676	735	PRATINHA	3.785	12
BOM JESUS DOS PERDOES	127	1	INDAÍATUBA	27.676	735	PRATINHA	3.785	12
BOM SUCESSO DE ITARARÉ	997	24	INDAÍATUBA	27.676	735	PRATINHA	3.785	12
BORACIA	1.715	53	INDAÍATUBA	27.676	735	PRATINHA	3.785	12
BORBOREMA	18.322	331	INDAÍATUBA	27.676	735	PRATINHA	3.785	12
BOTUCATU	23.363	593	INDAÍATUBA	27.676	735	PRATINHA	3.785	12
BRAGANÇA PAULISTA	623	24	INDAÍATUBA	27.676	735	PRATINHA	3.785	12
BREJO ALEGRE	404	13	INDAÍATUBA	27.676	735	PRATINHA	3.785	12
BRODOWSKI	2.359	69	INDAÍATUBA	27.676	735	PRATINHA	3.785	12
BROTAS	2.657	77	INDAÍATUBA	27.676	735	PRATINHA	3.785	12
BURI	355	10	INDAÍATUBA	27.676	735	PRATINHA	3.785	12
BURITIZAL	460	9	INDAÍATUBA	27.676	735	PRATINHA	3.785	12
CARVALIA PAULISTA	5.021	141	INDAÍATUBA	27.676	735	PRATINHA	3.785	12
CABREUVA	9.009	284	INDAÍATUBA	27.676	735	PRATINHA	3.785	12
CACAPAVA	2.788	46	INDAÍATUBA	27.676	735	PRATINHA	3.785	12
CAÇOEIRA PAULISTA	1.458	39	INDAÍATUBA	27.676	735	PRATINHA	3.785	12
CACONDE	320	8	INDAÍATUBA	27.676	735	PRATINHA	3.785	12
CALDAS	9.749	335	INDAÍATUBA	27.676	735	PRATINHA	3.785	12
CAIEIRAS	5.450	237	INDAÍATUBA	27.676	735	PRATINHA </tr		

FONTE: SIVEP-Gripe, RedCap e e-SUS VE

Distribuição dos casos de confirmados para COVID-19 segundo faixa etária e sexo. Estado de São Paulo, 2020.



Distribuição dos óbitos de SRAG confirmados para COVID-19, segundo faixa etária e presença de comorbidades.

Faixa Etária	Não	Sim
<1	37 (0,02%)	45 (0,03%)
1 a 4	13 (0,01%)	31 (0,02%)
5 a 9	10 (0,01%)	32 (0,02%)
10 a 19	66 (0,04%)	153 (0,10%)
20 a 29	705 (0,46%)	1.174 (0,77%)
30 a 39	3.087 (2,02%)	3.986 (2,60%)
40 a 49	6.113 (3,99%)	8.722 (5,70%)
50 a 59	9.459 (6,18%)	27.533 (17,99%)
60 a 69	8.740 (5,71%)	17.624 (11,51%)
70 a 79	7.374 (4,82%)	27.300 (17,84%)
80 a 89	4.685 (3,06%)	18.821 (12,30%)
>=90	1.643 (1,07%)	5.713 (3,73%)
Total geral	41.932 (27,39%)	111.134 (72,61%)

FONTE: SIVEP-Gripe

Óbitos por COVID-19 por fatores de risco* Estado de São Paulo

Cardiopatia	58,1%
Diabetes Mellitus	42,0%
Obesidade	14,0%
Doença Neurológica	7,8%
Doença Renal	7,4%
Pneumopatia	6,4%
Imunodepressão	4,3%
Asma	3,1%
Doença Hepática	1,6%
Doença Hematológica	1,3%
Síndrome de Down	0,4%
Gestante	0,2%
Puerpéra	0,1%

*o fonte: SIVEP-Gripe ou n total de pessoas com fatores de risco devido à múltiplas respostas. Font: SIVEP-Gripe, dados sujeitos a alteração.